



SCUOLA QUARTIERE CITTA'

Progetto di cartografia
IC Sassuolo 2 nord
a.s. 2017/18
Referente: Ferrari Elisa

Piccoli cartografi al lavoro

Scuola primaria

Classi seconde

Scuola Bellini

Scuola Collodi

Scuola Vittorino da Feltre

PICCOLI

CARTOGRAFI

AL LAVORO.

Realizziamo il
plastico dell'aula

Competenze di base in scienze e tecnologia: geografia

Orientarsi nello spazio fisico

Rappresentare uno spazio vissuto e ricostruirne le caratteristiche

Competenze di base in scienze e tecnologia: tecnologia

Progettare e realizzare semplici manufatti

Competenze sociali e civiche

Sviluppare modalità consapevoli di esercizio della convivenza nel piccolo gruppo e in classe, comprendere le regole della convivenza e rispettarle

PROGETTO DI CARTOGRAFIA

Abbiamo realizzato **plastico**
della nostra aula con
alcuni arredi (i banchi,
gli armadi e le cattedre)
utilizzando del cartoncino.

Il pavimento è un foglio
a quadretti grandi (2,5 cm).

Ogni quadretto corrisponde
ad una mattonella.

La nostra aula ha forma
rettangolare: il lato lungo

conta 27 mattonelle e il
lato corto 20 mattonelle.

Abbiamo capito che per
realizzare un **plastico** bisogna
RIMPICCIOLIRE e
non è tanto facile!

I PUNTI DI VISTA


Disegna il tuo banco
visto di **fronte**




Disegna il tuo banco
visto di **lato**



Disegna il tuo banco
visto **dall'alto**








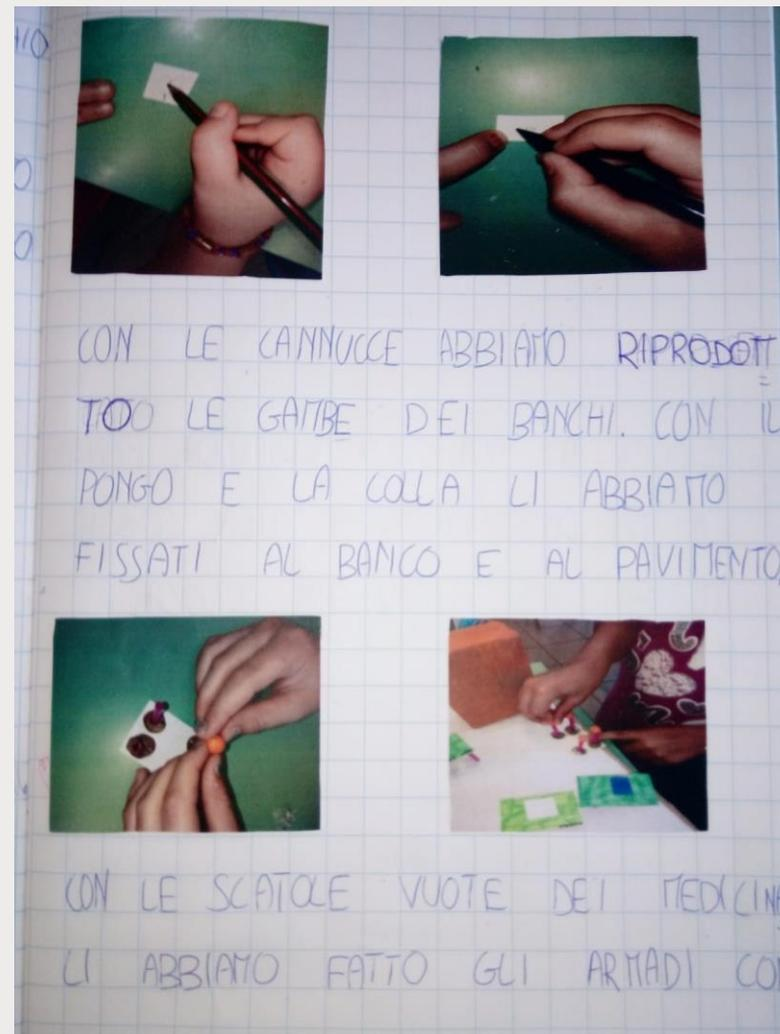
Il plastico della classe: pareti con visione frontale







E' STATO UN PO' DIFIICILE DISEGNARE TUTTO QUELLO C'E' NELLA NOSTRA AULA. ABBIAMO DOVUTO CAMBIARE PIU' VOLTE POSIZIONE PER RIUSCIRE A VEDERE TUTTO.

PREPARIAMO IL PLASTICO DOPO AVER MISURATO



CON LE CANNUCCE ABBIAMO RIPRODOTTO LE GAMBE DEI BANCHI. CON IL PONGO E LA COLLA LI ABBIAMO FISSATI AL BANCO E AL PAVIMENTO.


CON LE SCATOLE VUOTE DEI FARMACI LI ABBIAMO FATTO GLI ARMADI CON

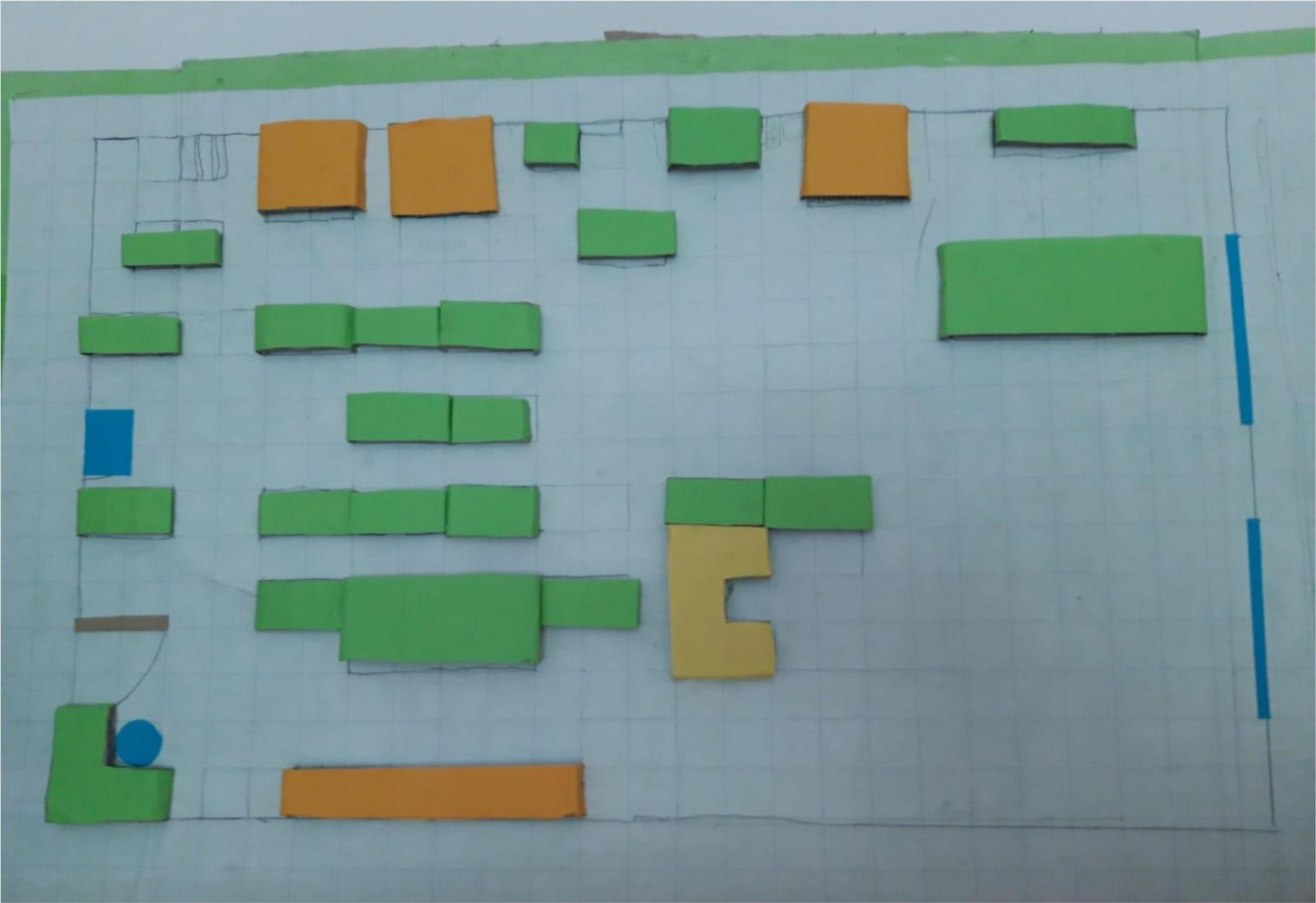






Dal plastico alla
visione dall'alto





PROGETTO DI ED. STRADALE



Quando si attraversa la strada con la bicicletta, bisogna stare attenti e guardare bene. Collegare i segnali di STOP con una freccia.



10 Marzo 2018

ESPLORIAMO IL QUARTIERE DELLA SCUOLA

Oggi abbiamo esplorato le vie che sono

vicine alla nostra scuola.

Abbiamo imparato che sia la scuola, sia le abitazioni, sia i negozi, sia i bar, hanno un numero civico. Il numero civico della scuola "Colbodi" è il 7.

Durante il percorso abbiamo osservato la segnaletica stradale, sia quella verticale che quella orizzontale. Abbiamo cominciato come dei bravi pedoni sulle ~~strisce~~ strisce pedonali. Siamo partiti da via Zanella, dove è

la scuola, per proseguire in via Carducci, in via Matteotti, in via Manrosi, in via Braida e ritornare in via Zanella.



Esperti di cartografia alla scuola primaria

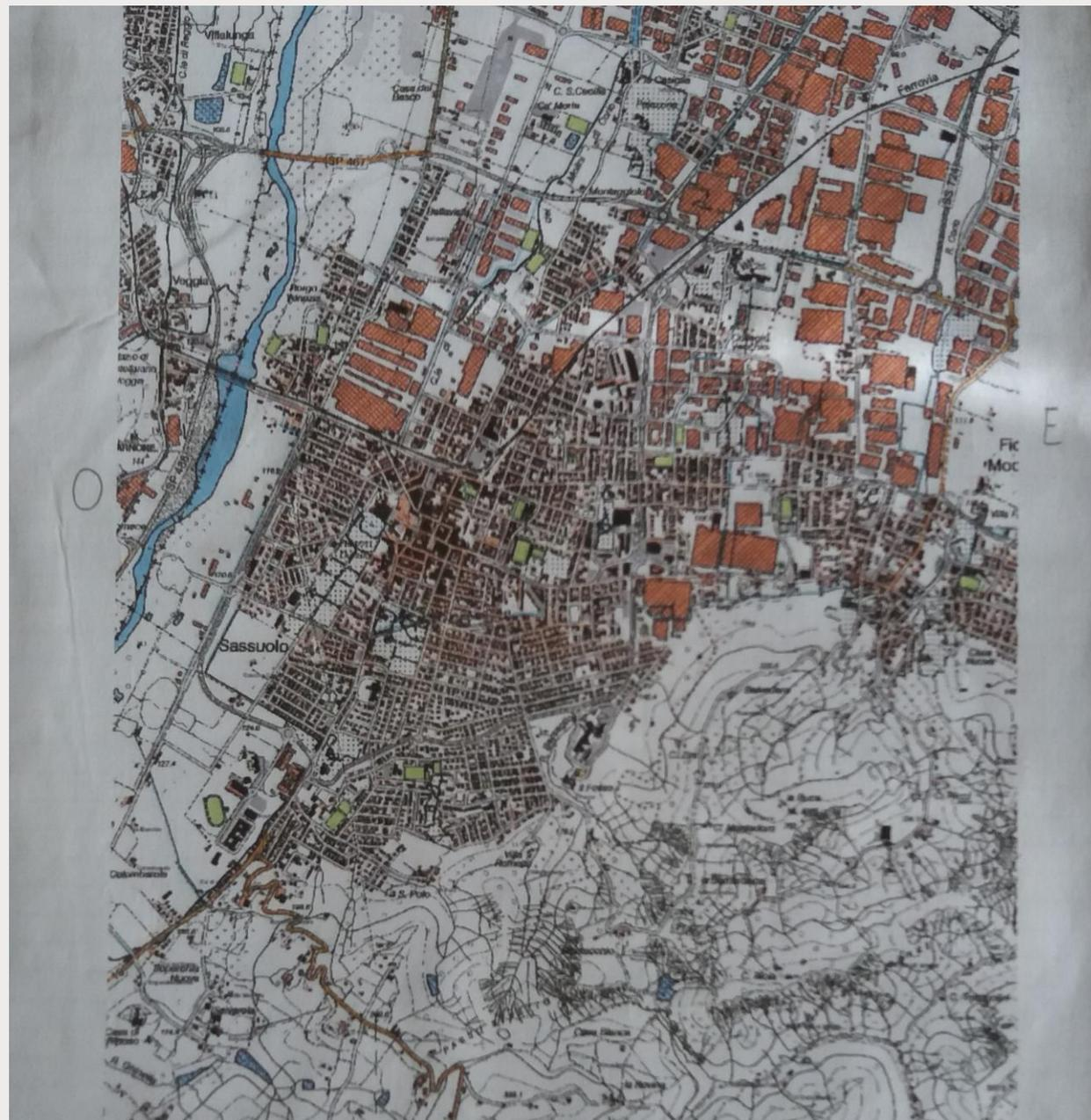
Scuola primaria

Classi quarte

Scuola Bellini

Scuola Collodi

Scuola Vittorino da Feltre




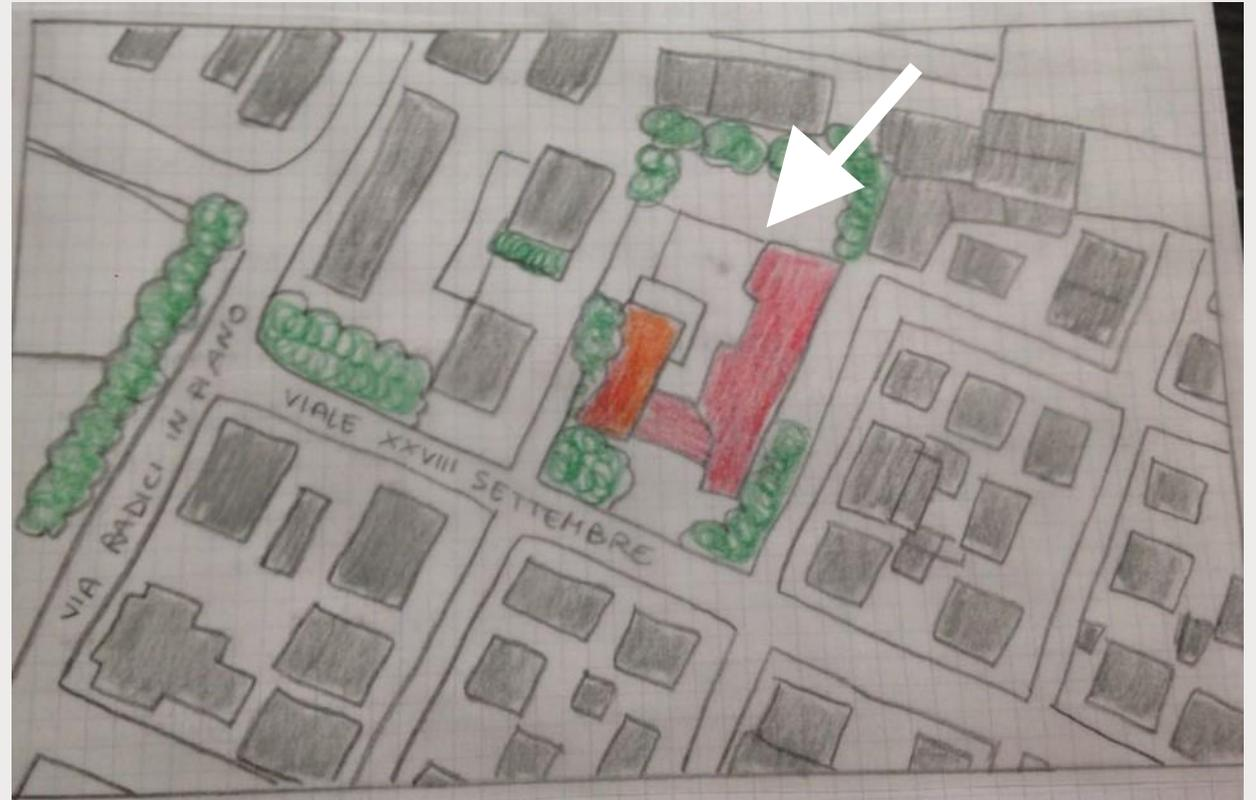
Competenze di base in scienze e tecnologia: geografia

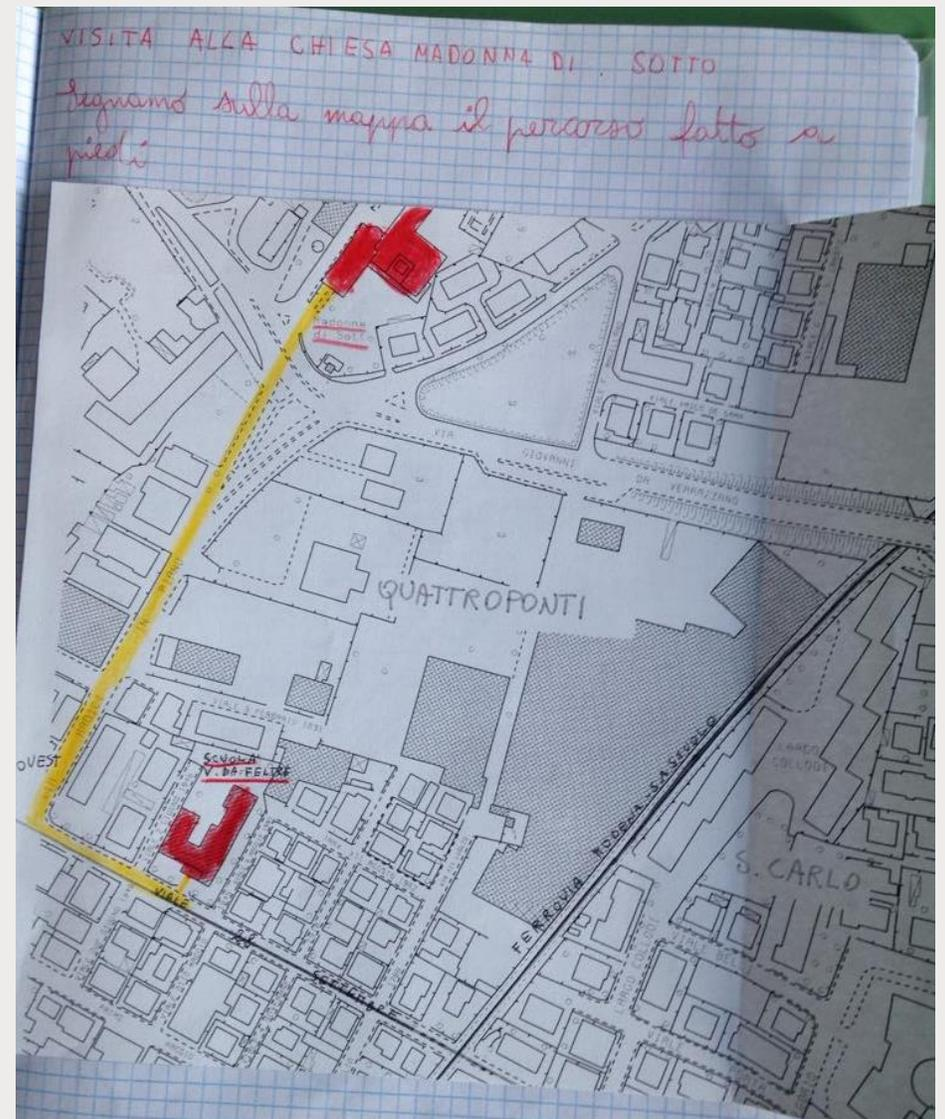
Estende le proprie carte mentali attraverso carte specifiche del quartiere o della città

Utilizza gli strumenti dell'osservazione diretta e indiretta (documenti cartografici, immagini da telerilevamento, elaborazioni digitali) per conoscere un territorio da esplorare

Nuclei tematici	classi
1. Dalla foto alla carta	4^A e 4^B Vittorino da Feltre
1. Il quartiere o la città sulle carte	4^A e 4^B Vittorino, Bellini, Collodi
1. La storia del quartiere	4^A e 4^B Collodi
1. Il centro storico	4^A e 4^B Bellini
1. In gita a ..	4^A e 4^B Vittorino da Feltre e Bellini


Dalla foto aerea alla carta: scuola
Vittorino da Feltrè



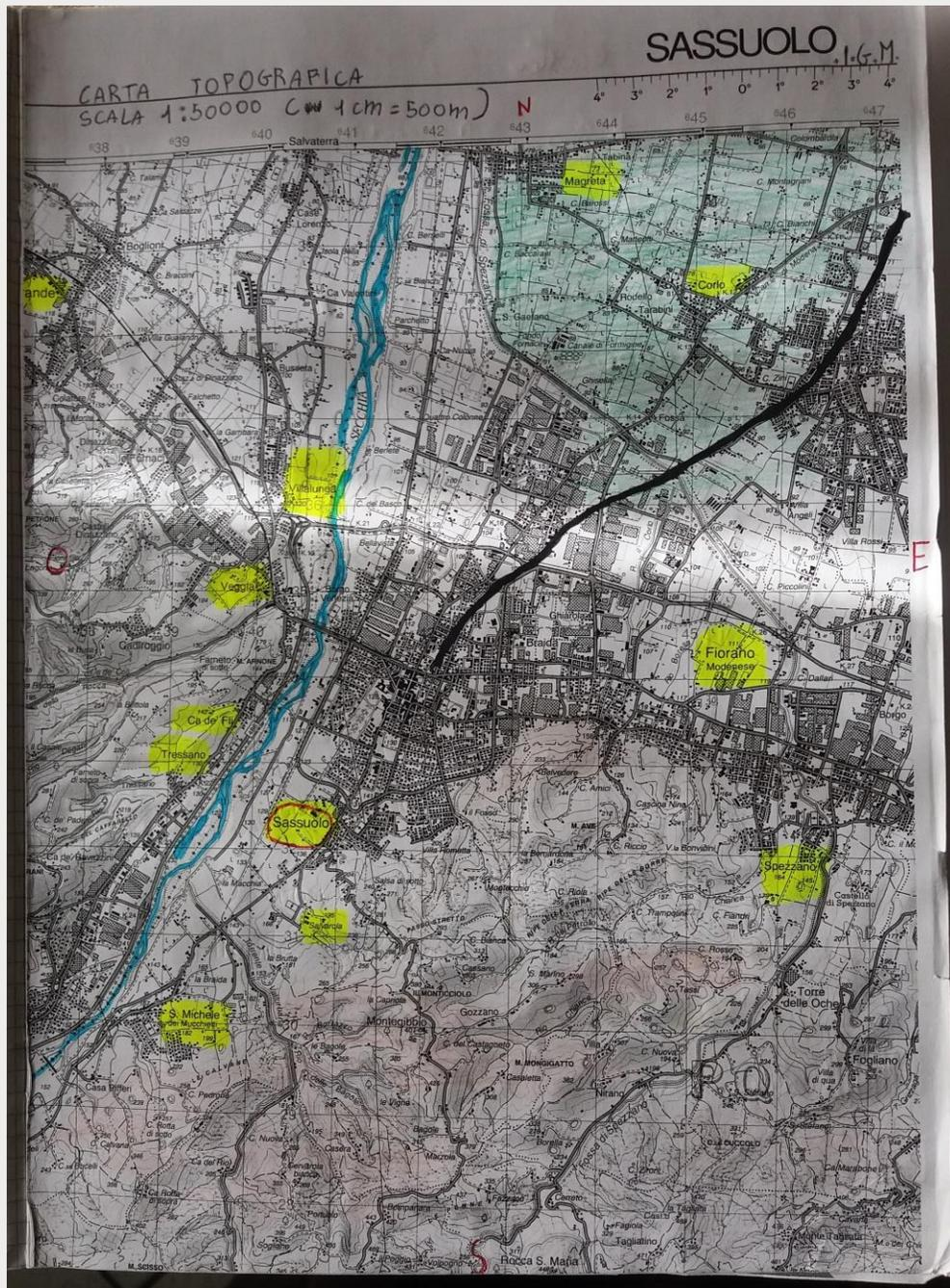




Il Collegio San Carlo di Braida era una lussuosa residenza utilizzata dagli studenti del Collegio dei nobili di San Carlo di Modena dal 1837 al 1940 circa. Si trovava tra l'antica chiesa di Braida e lo stradello di collegamento alla borgata di Quattro Ponti e la strada per Modena



Vicino alla stazione del treno di Quattro Ponti c'è una piccola strada che porta il nome di «Via collegio vecchio». In quell'area però non c'è traccia di alcun collegio.....



Leggo la carta

nome: carta topografica

luogo: Sassuolo

autore: ISTITUTO GEOGRAFICO MILITARE

scala: 1:50000

ELEMENTI FISICI:

colline

fiume Secchia

la pianura

ELEMENTI ANTROPICI

fabbriche

case

canali

strade

campi da calcio

LEGENDA

— fabbrica

▒ stabilimento

□ casa

— strade

— fiume

Noi cartografi raccontiamo Sassuolo

Sassuolo si sviluppa soprattutto in pianura
si trova sulla riva destra del Fiume Secchia

A nord di Sassuolo ci sono Magreta e Cor

à est ci sono Fiorano e Spresano, a sud

vediamo Salvadorza Terme, San Michele dei Mucchietti
Montegabbio.

A ovest del Secchia ci sono Tresano, Ca' de

Feggia e Villalunga. Nella città di Sassuolo
sono case, strade, fabbriche e due linee ferroviarie

<p>CARTA N. <u>1</u></p> <p>È una carta</p> <p>CARTA REGIONALE</p> <p>La scala di riduzione è</p> <p>1:250.000</p> <p>Rappresenta</p> <p>EMILIA ROMAGNA</p>	<p>CARTA N. <u>2</u></p> <p>È una carta</p> <p>CARTA FISICA</p> <p>La scala di riduzione è</p> <p>1:1250.000</p> <p>Rappresenta</p> <p>ITALIA</p>
<p>CARTA N. <u>3</u></p> <p>È una carta</p> <p>RAPPRESENTAZIONE AEROFOTOGRAFICA</p> <p>La scala di riduzione è</p> <p>1:10.000</p> <p>Rappresenta</p> <p>SASSUOLO</p>	<p>CARTA N. <u>4</u></p> <p>È una carta</p> <p>CARTA TOPOGRAFICA</p> <p>La scala di riduzione è</p> <p>1:10.000</p> <p>Rappresenta</p> <p>SASSULO</p>
<p>CARTA N. <u>5</u></p> <p>È una carta</p> <p>CARTA POLITICA</p> <p>La scala di riduzione è</p> <p>1:4500.000</p> <p>Rappresenta</p> <p>EUROPA</p>	<p>CARTA N. <u>6</u></p> <p>È una carta</p> <p>PLANISFERO FISICO</p> <p>La scala di riduzione è</p> <p>1:27.000.000</p> <p>Rappresenta</p> <p>CONTINENTI</p>


 ILARIA

LEGGO LA CARTA

- Nome
CARTA TOPOGRAFICA
- Luogo
SASSUOLO
- Scala di riduzione
1:25.000
- Scrivi sulla carta i punti cardinali
- Legenda
 -  FABBRICHE, CAPANNONI
 -  CAMPI DA CALCIO
 -  FIUME
 -  CASE-EDIFICI
 -  FERROVIE
 -  CONFINE DI PROVINCIA
 -  STRADE
- Se confronti questa carta topografica con la precedente, quali differenze noti?



SASSUOLO ... IN FIERA

1. Leggi attentamente la filastrocca, sottolinea e trascrivi i punti di riferimento cartografico che riconosci.
2. Osserva la Mappa del centro di Sassuolo e cerca le vie e le piazze indicate.
3. Trova il modo più semplice per indicare ai tuoi compagni i punti che hai individuato sulla carta
4. Applica alla carta le modalità condivise con la classe
5. Evidenzia il percorso
6. Racconta le tappe utilizzando le strofe della filastrocca, i nomi delle vie e delle piazze, le foto o le immagini

Punti di riferimento nella filastrocca

VIE E PIAZZE	EDIFICI + MONUMENTI
VIA MENOTTI	STAZIONE - TRENI
PZ GARIBALDI (PICCOLE)	CHIESA S. CHIARA
VICOLO CARANDINE	ISTITUTO S. GIUSEPPE
PIAZZA MARTIRI DI PARTIGIANI (GRANDE)	CAMPANONE: TORRE DELL'OROLOGIO
VIA CLELIA	DROGHERIA ROTEGLIA
VIA CAVALLOTTI	GUGLIA

Domenica 22 ottobre 2017 dei treni alla stazione

ci siamo trovati in un gruppone con Simonetta Mariani iniziamo la lezione.

All'ingresso di Via Menotti ci fermiamo e tutti riuniti l'ascoltiamo:

ci parla dei duchi D'Este dei Pio e delle feste

Eleonora Bentivoglio nel dipinto con le sorelle

volle togliere dazi e gabelle a tutti, comprese le damigelle

Noi un po' avanziamo ...

e le bancarelle osserviamo...

Una sosta poi facciamo, davanti al vecchio ospedale ascoltiamo...

Scopriamo che lì la chiesa a S. Chiara è dedicata,

poco più avanti un'altra a San Giuseppe è intitolata.

Qui i Pio riposano in pace

Nel convento tutto tace...

I Padri Serviti una scuola fondarono ed i bambini così impararono

Avanziamo fino in Piazza Piccola anticamente detta Delle Erbe

c'immergiamo tra la folla che ad un tratto si disperde...

Vicino ai portici ci fermiamo

il campanone col balcone osserviamo e dieci rintocchi ascoltiamo

Entriamo nella drogheria di Roteglia lì vicino

dove vendono Nocino e Sassolino

L'amiche stellata così profumata

Che vale una profonda annusata!!!

Dalle Carandine passiamo

Ed in Piazza grande sbuchiamo

Qui il bestiame trattavano

mucche e maiali barattavano

e nella Guglia s'abbeveravano

Sotto all'icona di Eleonora

... si conclude la lezione di storia...

Qui tra Via Clelia e Via Cavallotti

i montanari vendevano i loro prodotti...

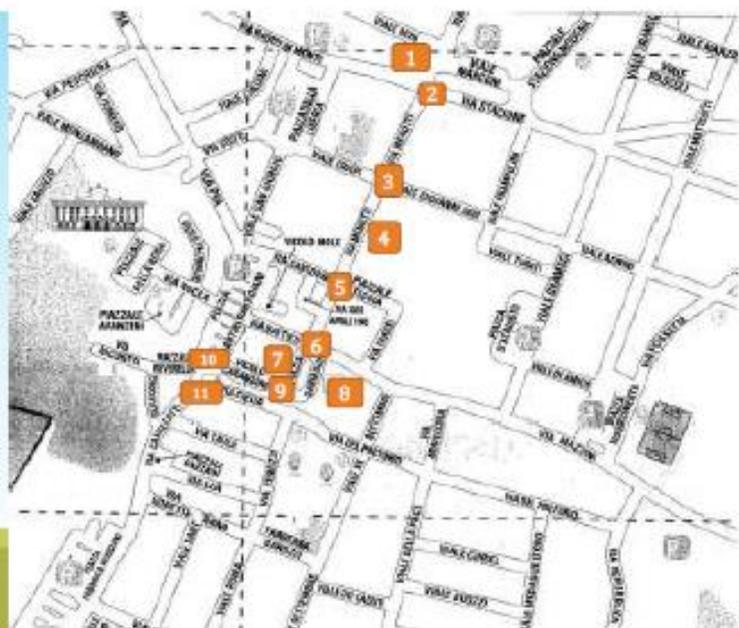
Ogni fiera ha il suo nome,

trova ora la soluzione...



VIE PERCORSE

1. Attraversamento di Via Radici in Monte
- 2.3.4.5. Via Menotti
- 6.7.8. Piazza Piccola
9. Vicolo delle Carandine
10. Piazza Grande
11. Via Clelia - angolo Via Cavallotti





All'ingresso di Via Menotti ci fermiamo e tutti riuniti l'ascoltiamo: ci parla dei duchi D'Este dei Pio e delle feste



Eleonora Bentivoglio nel dipinto con le sorelle volle togliere dazi e gabelle a tutti, comprese le damigelle



Fu nel lontano **1503** che **Eleonora Bentivoglio**, allora reggente della città di Sassuolo per il casato dei Pio, ottenne dal **Duca Alfonso I d'Este** il permesso di fare una Fiera per **otto** giorni di seguito a Sassuolo.

Tale concessione era libera dai **dazi**, cioè dalle tasse ...

CHI ERA ELEONORA?
Eleonora era figlia di Giovanni II Bentivoglio, signore di Bologna



Noi un po' avanziamo ... e le bancarelle osserviamo ...

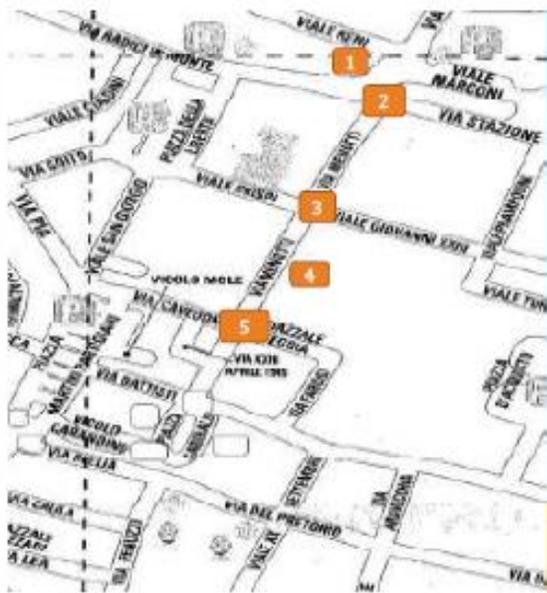




*Una sosta poi facciamo,
davanti al vecchio ospedale
ascoltiamo ...*



Scopriamo che lì, la chiesa a S. Chiara è dedicata,



*poco più avanti
un'altra a San
Giuseppe è intitolata.
Qui i Pio riposano in
pace
nel convento tutto
tace ...*



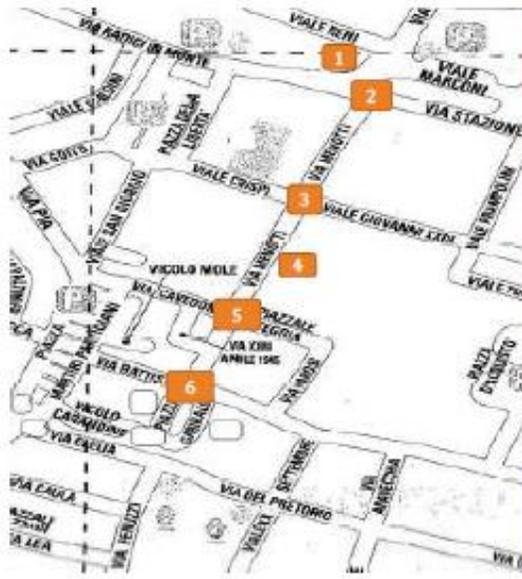
*I Padri Serviti
una scuola fondarono
ed i bambini così
impararono*



Via Menotti deposito Sassolino anni '20



Via Menotti



*Avanziamo fino in
Piazza Piccola
anticamente detta Delle
Erbe*



Piazza PICCOLA nel 1911



*c'immergiamo tra
la folla
che ad un tratto si
disperde ...*



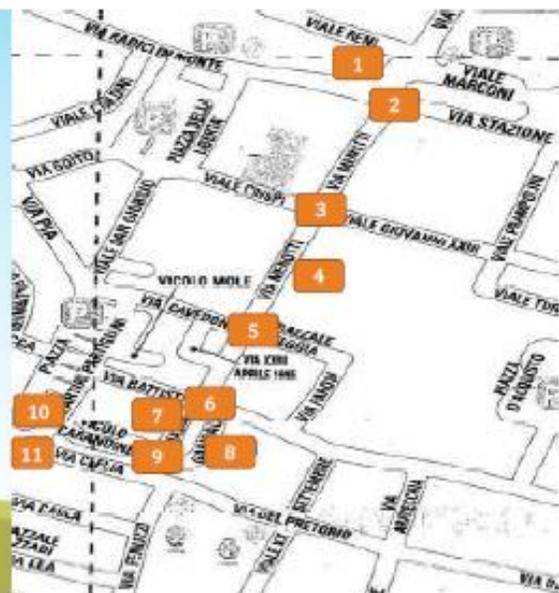
*Qui il bestiame trattavano
mucche e maiali barattavano
e nella Guglia s'abbeveravano*



SASSUOLO - Piazza Vittorio Emanuele II_a - Mercato bestiame



*Sotto all'icona di
Eleonora,
si conclude la lezione di
storia ...*

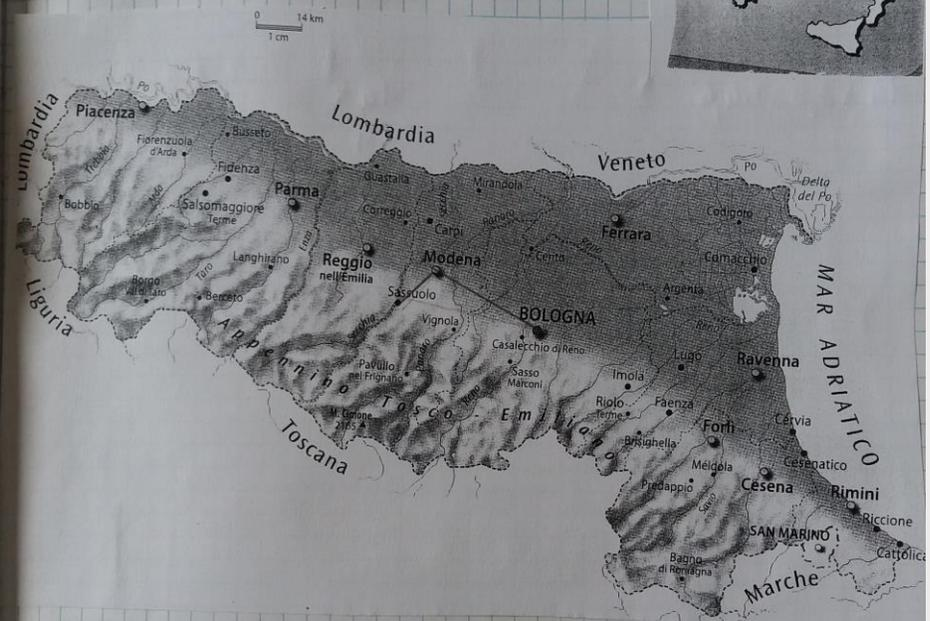


*Qui tra Via Clelia e Via
Cavallotti
i montanari vendevano i loro
prodotti ...
Ogni fiera ha il suo nome,
trova ora la soluzione ...*



In gita a Bologna

Bologna è il capoluogo di regione dell'Emilia Romagna



Itinerario:
Sanuolo - Modena
Modena - Bologna

Assona la scala grafica:
1 cm = 14 Km

In gita a Bologna



LEGENDA

- Siti di interesse turistico
- ℹ Ufficio di informazione e accoglienza turistica
- 🚉 Stazione centrale FS
- 🅐 Parcheggi
- 🚏 Fermata bus turistici
- ♿ Bagno pubblico
- ⏸ La "T" (limitazioni traffico 24/24 h)
- 🚧 Viali di circonvallazione
- 🚧 ZTL (zona a traffico limitato)
- ♿ Accessibile
- ♿➔ Accessibile da altro ingresso
- 🚫 Non visitabile
- 🎧 Audioguida

IAT - UFFICI DI INFORMAZIONE E ACCOGLIENZA TURISTICA A BOLOGNA



IAT - Uffici di Informazione e Accoglienza Turistica
TouristOffice@comune.bologna.it
<http://iat.comune.bologna.it>

Piazza Maggiore

Palazzo del Podestà
Piazza Maggiore, 1/e - Bologna
(Percorso accessibile da Piazza del Nettuno sotto il Voltone del Podestà, a destra)
tel. + 39 051 239660
fax + 39 051 6472253

Stazione ferroviaria

Piazza Medaglie d'Oro, 1
40121 Bologna
tel. + 39 051 251947
fax + 39 051 6472253




Aeroporto "G. Marconi" - Atrio Arrivi

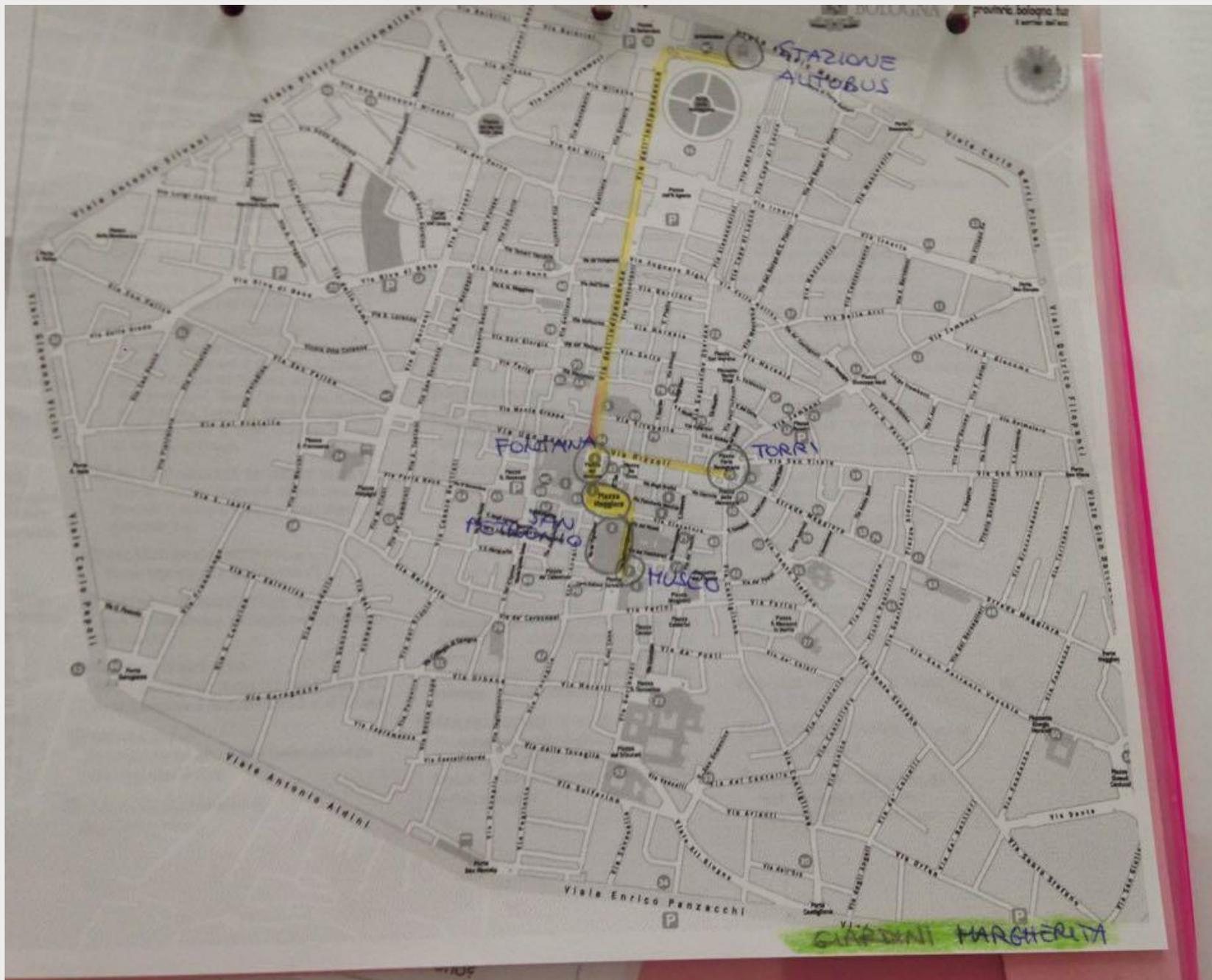
Via Triumvirato, 84
40132 Bologna
tel. + 39 051 6472113
fax + 39 051 6472253



PROVINCIA DI BOLOGNA

provincia.bologna.turismo
il sorriso dell'accoglienza





STAZIONE
AUTOBUS

FONTEVIVA

TORRI

BASTIA

BASTIA

GIARDINI MARGHERITA

Mappe di Bologna

LEGENDA

- Siti di interesse turistico
- ℹ Ufficio di informazione e accoglienza turistica
- 🚉 Stazione centrale FS
- 🅐 Parcheggio
- 🚏 Fermata bus turistici
- 🚻 Bagno pubblico
- 🅒 La "T" (limitazioni traffico 24/24 h)
- 🅒 Viali di circonvallazione
- 🅒 ZTL (zona a traffico limitato)
- ♿ Accessibile
- ♿ Accessibile da altro ingresso
- 🚫 Non visitabile
- 🗣️ Audioguida

IAT - UFFICI DI INFORMAZIONE E ACCOGLIENZA TURISTICA A BOLOGNA



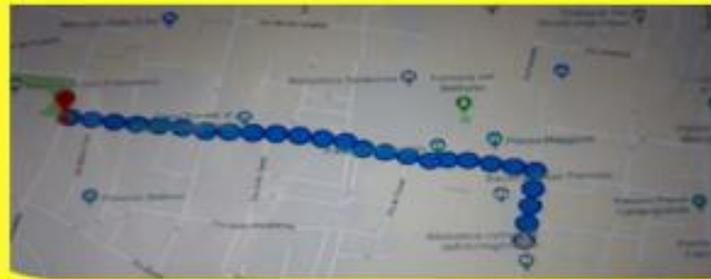
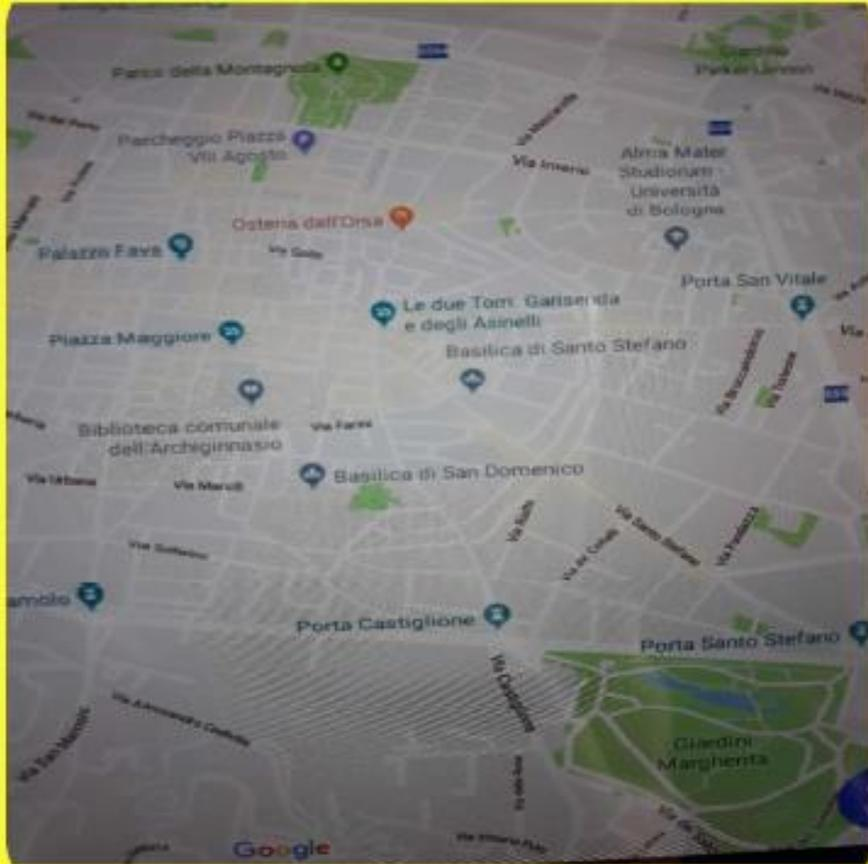
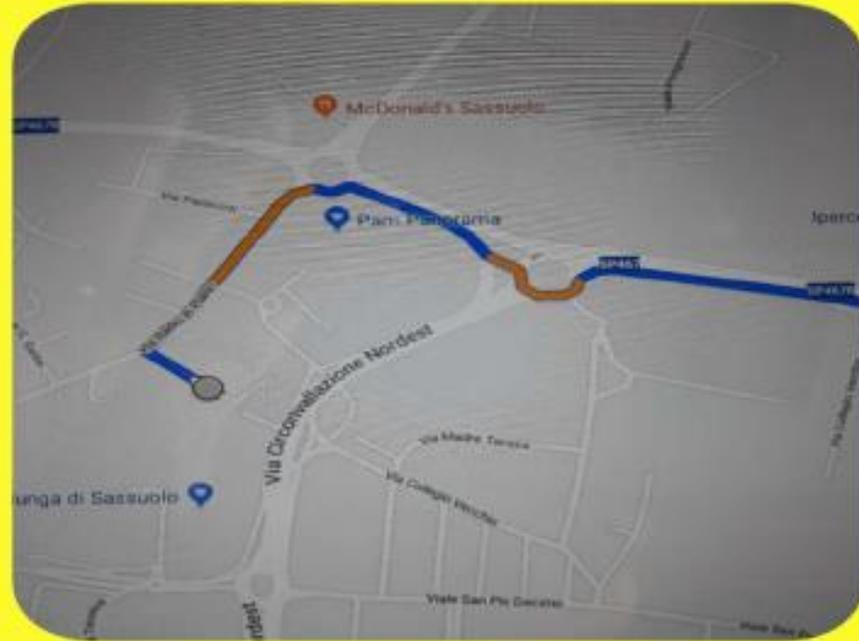
IAT - Uffici di informazione e Accoglienza Turistica
TouristOffice@comune.bologna.it
<http://iat.comune.bologna.it>

Piazza Maggiore
Palazzo del Podestà
Piazza Maggiore, 1/e - Bologna
(Percorso accessibile da Piazza del Nettuno sotto il Voltone del Podestà, a destra)
tel. +39 051 239660
fax +39 051 6472253

Stazione ferroviaria
Piazza Medaglie d'Oro, 1
40121 Bologna
tel. +39 051 251947
fax +39 051 6472253

Aeroporto "G. Marconi" - Atrio Arrivi
Via Triumvirato, 84
40132 Bologna
tel. +39 051 6472113
fax +39 051 6472253





Le insegnanti:

Bellini Annalisa, Cutolo Carmela, Francabandiera Faustina, Costa Anna
Bella, Sardo Giuliana, Berselli Anna, Ferrari Elisa, Zini Simona, Giusi
Pellettieri, Vignoli Anna Maria

